



MIXISTLÁN DE LA REFORMA, OAXACA

I. INDICADORES SOCIODEMOGRÁFICOS

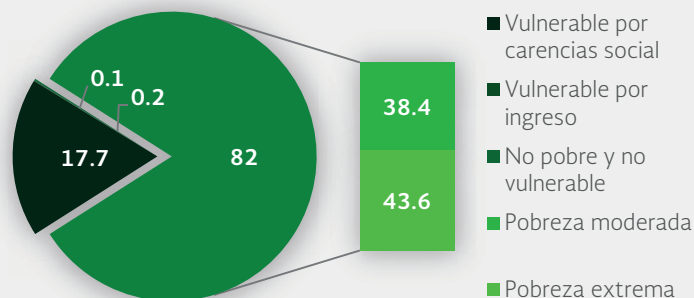
INDICADOR	MIXISTLÁN DE LA REFORMA (MUNICIPIO)	OAXACA (ESTADO)
Población total, 2010	2,770	3,801,962
Total de hogares y viviendas particulares habitadas, 2010	599	934,471
Tamaño promedio de los hogares (personas), 2010	4.6	4
Hogares con jefatura femenina, 2010	102	240,561
Grado promedio de escolaridad de la población de 15 o más años, 2010	5.4	6.9
Total de escuelas en educación básica y media superior, 2010	9	12,979
Personal médico (personas), 2010	2	5,799
Unidades médicas, 2010	2	1,530
Número promedio de carencias para la población en situación de pobreza, 2010	3.6	3.2
Número promedio de carencias para la población en situación de pobreza extrema, 2010	4	4.0

Fuentes: Elaboración propia con información del INEGI y CONEVAL.

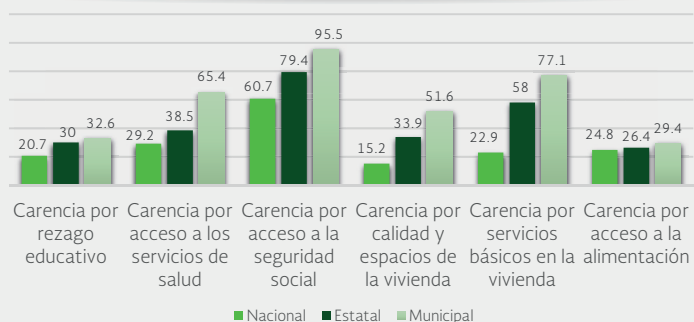
- La población total del municipio en 2010 fue de 2,770 personas, lo cual representó el 0.1% de la población en el estado.
- En el mismo año había en el municipio 599 hogares (0.1% del total de hogares en la entidad), de los cuales 102 estaban encabezados por jefas de familia (0% del total de la entidad).
- El tamaño promedio de los hogares en el municipio fue de 4.6 integrantes, mientras que en el estado el tamaño promedio fue de 4 integrantes.
- El grado promedio de escolaridad de la población de 15 años o más en el municipio era en 2010 de 5.4, frente al grado promedio de escolaridad de 6.9 en la entidad.
- En 2010, el municipio contaba con tres escuelas preescolares (0.1% del total estatal), tres primarias (0.1% del total) y tres secundarias (0.1%). Además, el municipio no contaba con ningún bachillerato y ninguna escuela de formación para el trabajo. El municipio también contaba con tres primarias indígenas (0.2%).
- Las unidades médicas en el municipio eran dos (0.1% del total de unidades médicas del estado).
- El personal médico era de dos personas (0% del total de médicos en la entidad) y la razón de médicos por unidad médica era de 1, frente a la razón de 3.8 en todo el estado.

II. MEDICIÓN MULTIDIMENSIONAL DE LA POBREZA

Indicadores de pobreza y vulnerabilidad (porcentajes), 2010



Indicadores de carencia social (porcentajes), 2010

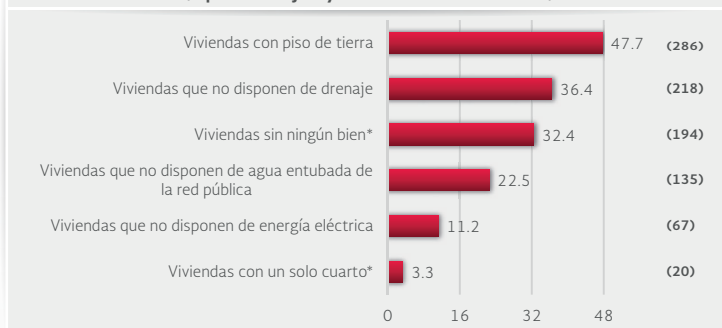
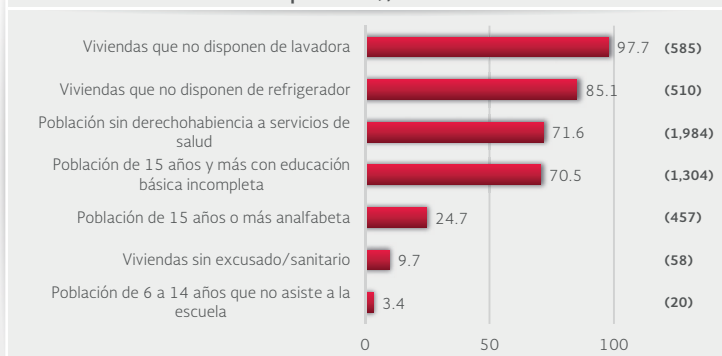


Fuente: Elaboración propia con información de CONEVAL.

- En 2010, 2,404 individuos (82% del total de la población) se encontraban en pobreza, de los cuales 1,125 (38.4%) presentaban pobreza moderada y 1,279 (43.6%) estaban en pobreza extrema.
- En 2010, la condición de rezago educativo afectó a 32.6% de la población, lo que significa que 956 individuos presentaron esta carencia social.
- En el mismo año, el porcentaje de personas sin acceso a servicios de salud fue de 65.4%, equivalente a 1,917 personas.
- La carencia por acceso a la seguridad social afectó a 95.5% de la población, es decir 2,801 personas se encontraban bajo esta condición.
- El porcentaje de individuos que reportó habitar en viviendas con mala calidad de materiales y espacio insuficiente fue de 51.6% (1,514 personas).
- El porcentaje de personas que reportó habitar en viviendas sin disponibilidad de servicios básicos fue de 77.1%, lo que significa que las condiciones de vivienda no son las adecuadas para 2,260 personas.
- La incidencia de la carencia por acceso a la alimentación fue de 29.4%, es decir una población de 863 personas.



MIXISTLÁN DE LA REFORMA, OAXACA

III. INDICADORES ASOCIADOS AL ÍNDICE DE
REZAGO SOCIALIII. 1 Indicadores vinculados con la aplicación de recursos
del Fondo de Aportaciones para la Infraestructura Social
(FAIS), (porcentajes y número de viviendas), 2010III.2 Otros indicadores (porcentajes, número de viviendas y
personas), 2010

Fuente: Elaboración propia con información del CONEVAL y del INEGI

*Indicadores no utilizados directamente en la construcción del índice de rezago social.

Nota: entre paréntesis se incluye el número de personas o viviendas con rezago para cada indicador.

Las incidencias de los rubros de infraestructura social a los que se destinarán los recursos del FAIS son:

- Viviendas con piso de tierra (47.7% del total), viviendas que no disponen de drenaje (36.4%), viviendas sin ningún bien (32.4%), viviendas que no disponen de agua entubada de la red pública (22.5%), viviendas que no disponen de energía eléctrica (11.2%) y viviendas con un solo cuarto (3.3%).

Las incidencias en otros indicadores de rezago social son:

- Viviendas que no disponen de lavadora (97.7% del total), viviendas que no disponen de refrigerador (85.1%), población sin derechohabiencia a servicios de salud (71.6%), población de 15 años y más con educación básica incompleta (70.5%), población de 15 años o más analfabeta (24.7%), viviendas sin excusado/sanitario (9.7%) y población de 6 a 14 años que no asiste a la escuela (3.4%).

IV. INDICADORES DE REZAGO SOCIAL
EN LOCALIDADES

TAMAÑO DE LOCALIDAD	POBLACION DE 15 AÑOS Y MÁS CON EDUCACIÓN BÁSICA INCOMPLETA, 2010		TAMAÑO DE LOCALIDAD	VIVIENDAS QUE NO DISPONEN DE AGUA ENTUBADA DE LA RED PÚBLICA, 2010	
Menor a 2,500 habitantes	Mixistlán de la Reforma	496	Menor a 2,500 habitantes	Santa María Mixistlán	47
	Santa María Mixistlán	355		Mixistlán de la Reforma	18
	San Cristóbal	275		El Carrizal	15
	Chichicaxtepec	35		Barrio el Metate	14
	El Carrizal	32		Buena Vista	9
	Barrio el Metate	29		Mon-Zam	9
	Junto al Cerro	22		El Vergel	7
	Mon-Zam	22		San Cristóbal	6
	Buena Vista	16		Chichicaxtepec	5
	El Vergel	12		El Peñasco	5
	Barrio Reforma	9		Junto al Cerro	0
El Peñasco		Barrio Reforma			
TAMAÑO DE LOCALIDAD	POBLACIÓN SIN DERECHOHABIENCIA A SERVICIOS DE SALUD, 2010		TAMAÑO DE LOCALIDAD	VIVIENDAS QUE NO DISPONEN DE DRENAJE, 2010	
Menor a 2,500 habitantes	Mixistlán de la Reforma	982	Menor a 2,500 habitantes	Santa María Mixistlán	70
	San Cristóbal	477		Mixistlán de la Reforma	61
	Chichicaxtepec			El Carrizal	14
	Santa María Mixistlán	238		Barrio el Metate	14
	Junto al Cerro	55		Junto al Cerro	13
	El Carrizal	54		Mon-Zam	12
	Mon-Zam	49		Buena Vista	9
	Barrio el Metate	40		San Cristóbal	
	Buena Vista	35		Chichicaxtepec	9
	El Vergel	24		El Vergel	7
	Barrio Reforma	21		El Peñasco	5
El Peñasco	9	Barrio Reforma	4		
TAMAÑO DE LOCALIDAD	VIVIENDAS CON PISO DE TIERRA, 2010		TAMAÑO DE LOCALIDAD	VIVIENDAS QUE NO DISPONEN DE ENERGÍA ELÉCTRICA, 2010	
Menor a 2,500 habitantes	Mixistlán de la Reforma	87	Menor a 2,500 habitantes	El Carrizal	15
	San Cristóbal	50		Barrio el Metate	14
	Chichicaxtepec	15		Santa María Mixistlán	11
	El Carrizal	14		Buena Vista	8
	Barrio el Metate	9		Mixistlán de la Reforma	5
	Junto al Cerro	7		El Peñasco	5
	Buena Vista	7		San Cristóbal	
	El Vergel	7		Chichicaxtepec	4
	Mon-Zam	7		El Vergel	3
	El Peñasco	5		Mon-Zam	1
	Barrio Reforma	3		Barrio Reforma	1
Junto al Cerro		Junto al Cerro	0		
TAMAÑO DE LOCALIDAD	VIVIENDAS QUE NO DISPONEN DE EXCUSADO O SANITARIO, 2010				
Menor a 2,500 habitantes	El Carrizal	15			
	Barrio el Metate	14			
	Mixistlán de la Reforma	6			
	Buena Vista	5			
	El Peñasco	5			
	El Vergel	4			
	Santa María Mixistlán	4			
	San Cristóbal	3			
	Chichicaxtepec				
	Mon-Zam	1			
	Barrio Reforma	1			
Junto al Cerro	0				

Nota: para cada indicador se seleccionan 15 localidades: por estrato se incluyen las cinco localidades con el mayor número de personas o viviendas, según sea el caso, que presentan el rezago que mide el indicador. Este criterio de selección se aplica siempre y cuando se tenga información de 15 o más localidades en el municipio, y cinco o más localidades en cada estrato.