



## MAGDALENA OCOTLÁN, OAXACA

## I. INDICADORES SOCIODEMOGRÁFICOS

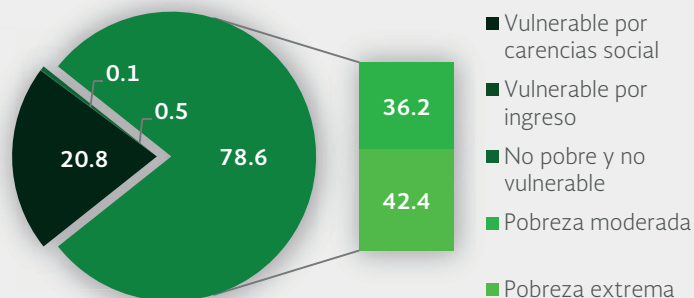
INDICADOR	MAGDALENA MIXTEPEC (MUNICIPIO)	OAXACA (ESTADO)
Población total, 2010	1,304	3,801,962
Total de hogares y viviendas particulares habitadas, 2010	232	934,471
Tamaño promedio de los hogares (personas), 2010	5.6	4
Hogares con jefatura femenina, 2010	49	240,561
Grado promedio de escolaridad de la población de 15 o más años, 2010	4.6	6.9
Total de escuelas en educación básica y media superior, 2010	6	12,979
Personal médico (personas), 2010	1	5,799
Unidades médicas, 2010	1	1,530
Número promedio de carencias para la población en situación de pobreza, 2010	3.6	3.2
Número promedio de carencias para la población en situación de pobreza extrema, 2010	3.9	4.0

Fuentes: Elaboración propia con información del INEGI y CONEVAL.

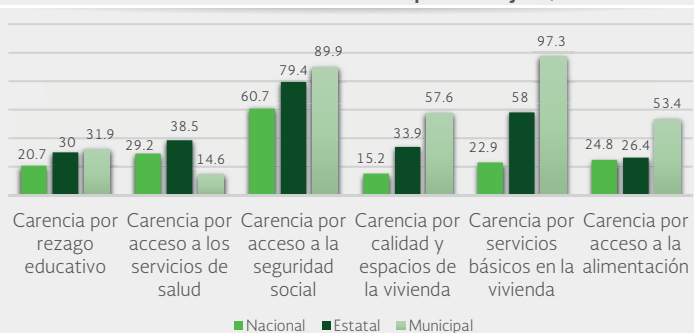
- La población total del municipio en 2010 fue de 1,141 personas, lo cual representó el 0% de la población en el estado.
- En el mismo año había en el municipio 298 hogares (0% del total de hogares en la entidad), de los cuales 71 estaban encabezados por jefas de familia (0% del total de la entidad).
- El tamaño promedio de los hogares en el municipio fue de 3.8 integrantes, mientras que en el estado el tamaño promedio fue de 4 integrantes.
- El grado promedio de escolaridad de la población de 15 años o más en el municipio era en 2010 de 6.4, frente al grado promedio de escolaridad de 6.9 en la entidad.
- En 2010, el municipio contaba con una escuela preescolar (0% del total estatal), una escuela primaria (0% del total) y dos secundarias (0.1%). Además, el municipio no contaba con ningún bachillerato y ninguna escuela de formación para el trabajo.
- El municipio contaba con una unidad médica (0.1% del total de unidades médicas del estado).
- El personal médico era de una persona (0% del total de médicos en la entidad) y la razón de médicos por unidad médica era de 1, frente a la razón de 3.8 en todo el estado.

## II. MEDICIÓN MULTIDIMENSIONAL DE LA POBREZA

## Indicadores de pobreza y vulnerabilidad (porcentajes), 2010



## Indicadores de carencia social (porcentajes), 2010

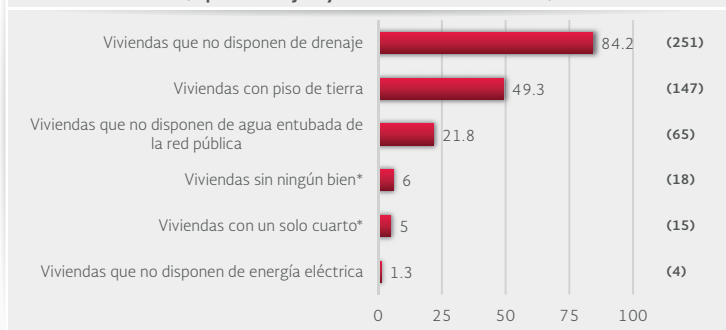
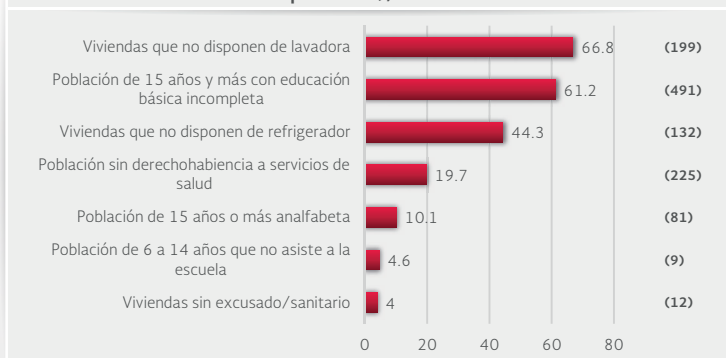


Fuente: Elaboración propia con información de CONEVAL.

- En 2010, 921 individuos (78.6% del total de la población) se encontraban en pobreza, de los cuales 424 (36.2%) presentaban pobreza moderada y 497 (42.4%) estaban en pobreza extrema.
- En 2010, la condición de rezago educativo afectó a 31.9% de la población, lo que significa que 373 individuos presentaron esta carencia social.
- En el mismo año, el porcentaje de personas sin acceso a servicios de salud fue de 14.6%, equivalente a 171 personas.
- La carencia por acceso a la seguridad social afectó a 89.9% de la población, es decir 1,052 personas se encontraban bajo esta condición.
- El porcentaje de individuos que reportó habitar en viviendas con mala calidad de materiales y espacio insuficiente fue de 57.6% (675 personas).
- El porcentaje de personas que reportó habitar en viviendas sin disponibilidad de servicios básicos fue de 97.3%, lo que significa que las condiciones de vivienda no son las adecuadas para 1,139 personas.
- La incidencia de la carencia por acceso a la alimentación fue de 53.4%, es decir una población de 626 personas.



## MAGDALENA OCOTLÁN, OAXACA

III. INDICADORES ASOCIADOS AL ÍNDICE DE  
REZAGO SOCIALIII. 1 Indicadores vinculados con la aplicación de recursos  
del Fondo de Aportaciones para la Infraestructura Social  
(FAIS), (porcentajes y número de viviendas), 2010III.2 Otros indicadores (porcentajes, número de viviendas y  
personas), 2010

Fuente: Elaboración propia con información del CONEVAL y del INEGI

\*Indicadores no utilizados directamente en la construcción del índice de rezago social.

Nota: entre paréntesis se incluye el número de personas o viviendas con rezago para cada indicador.

Las incidencias de los rubros de infraestructura social a los que se destinarán los recursos del FAIS son:

- Viviendas que no disponen de drenaje (84.2% del total), viviendas con piso de tierra (49.3%), viviendas que no disponen de agua entubada de la red pública (21.8%), viviendas sin ningún bien (6%), viviendas con un solo cuarto (5%) y viviendas que no disponen de energía eléctrica (1.3%).

Las incidencias en otros indicadores de rezago social son:

- Viviendas que no disponen de lavadora (66.8% del total), población de 15 años y más con educación básica incompleta (61.2%), viviendas que no disponen de refrigerador (44.3%), población sin derechohabiencia a servicios de salud (19.7%), población de 15 años o más analfabeta (10.1%), población de 6 a 14 años que no asiste a la escuela (4.6%) y viviendas sin excusado/sanitario (4%).

IV. INDICADORES DE REZAGO SOCIAL  
EN LOCALIDADES

TAMAÑO DE LOCALIDAD	POBLACIÓN DE 15 AÑOS Y MÁS CON EDUCACIÓN BÁSICA INCOMPLETA, 2010
Menor a 2,500 habitantes	Magdalena Ocotlán 469 Río Coyote 20
TAMAÑO DE LOCALIDAD	POBLACIÓN SIN DERECHOHABIENTA A SERVICIOS DE SALUD, 2010
Menor a 2,500 habitantes	Magdalena Ocotlán 221 Río Coyote 4
TAMAÑO DE LOCALIDAD	VIVIENDAS CON PISO DE TIERRA, 2010
Menor a 2,500 habitantes	Magdalena Ocotlán 138 Río Coyote 8
TAMAÑO DE LOCALIDAD	VIVIENDAS QUE NO DISPONEN DE EXCUSADO O SANITARIO, 2010
Menor a 2,500 habitantes	Magdalena Ocotlán 11 Río Coyote 1
TAMAÑO DE LOCALIDAD	VIVIENDAS QUE NO DISPONEN DE AGUA ENTUBADA DE LA RED PÚBLICA, 2010
Menor a 2,500 habitantes	Magdalena Ocotlán 62 Río Coyote 2
TAMAÑO DE LOCALIDAD	VIVIENDAS QUE NO DISPONEN DE DRENAJE, 2010
Menor a 2,500 habitantes	Magdalena Ocotlán 237 Río Coyote 13
TAMAÑO DE LOCALIDAD	VIVIENDAS QUE NO DISPONEN DE ENERGÍA ELÉCTRICA, 2010
Menor a 2,500 habitantes	Magdalena Ocotlán 3 Río Coyote 1

Nota: para cada indicador se seleccionan 15 localidades: por estrato se incluyen las cinco localidades con el mayor número de personas o viviendas, según sea el caso, que presentan el rezago que mide el indicador. Este criterio de selección se aplica siempre y cuando se tenga información de 15 o más localidades en el municipio, y cinco o más localidades en cada estrato.