

Oaxaca

I. Información general de la entidad

| | |
|----------------------------------------------------------------|--------------------|
| Población 2015 | 3,967,889 |
| Proyección de la población para 2017 | 4,061,497 |
| Viviendas particulares 2015 | 1,042,941 |
| Población en pobreza 2014 | 2,662,748 (66.75%) |
| Población en pobreza extrema 2014 | 1,130,297 (28.33%) |
| Número promedio de carencias 2014 | 2.94 |
| Grado de rezago social | Muy alto |
| Municipios con los dos mayores grados de rezago social en 2015 | |
| Muy alto | 103 |
| Alto | 258 |
| Zonas de atención prioritaria rurales | 439 |
| Zonas de atención prioritaria urbanas | 1,917 |

Fuente: Encuesta Intercensal 2015, INEGI.

Proyección de la población a mitad de año 2017, CONAPO.

Medición de la pobreza 2014, CONEVAL.

Índice de rezago social por entidad federativa y municipio 2015, CONEVAL.

Declaratoria de las zonas de atención prioritaria para 2017, D.O.F.

II. Evolución de las carencias sociales, 1990-2015

| Porcentaje de la población | | | | | |
|------------------------------------------------------|---------|-------|-------|-------|---|
| Nacional | Estatad | | | | |
| 2015 | 1990 | 2000 | 2010 | 2015 | |
| Rezago educativo | | | | | |
| 18.56 | 38.38 | 33.11 | 29.95 | 28.46 | ● |
| Carencia por acceso a los servicios de salud | | | | | |
| 16.68 | N.D. | 77.06 | 44.28 | 16.97 | ● |
| Carencia por material de pisos en la vivienda | | | | | |
| 3.83 | 52.61 | 41.73 | 18.16 | 13.45 | ● |
| Carencia por material de muros en la vivienda | | | | | |
| 1.52 | 17.26 | 11.35 | 7.76 | 7.20 | ● |
| Carencia por material de techos de la vivienda | | | | | |
| 1.60 | 12.22 | 5.22 | 1.96 | 1.19 | ● |
| Carencia por hacinamiento en la vivienda | | | | | |
| 9.66 | 46.08 | 35.27 | 21.29 | 17.36 | ● |
| Carencia por acceso al agua entubada en la vivienda | | | | | |
| 5.37 | 49.33 | 34.88 | 29.45 | 13.06 | ● |
| Carencia por servicio de drenaje en la vivienda | | | | | |
| 7.93 | 73.76 | 60.57 | 33.22 | 26.74 | ● |
| Carencia por servicio de electricidad en la vivienda | | | | | |
| 0.95 | 24.20 | 12.66 | 5.06 | 2.88 | ● |

Fuente: SEDESOL/DGAP con información del CONEVAL.

* Semáforo: Los colores verde y rojo señalan que el indicador estatal 2015 es menor y mayor al indicador nacional 2015, respectivamente.

III. Cambios en el grado de rezago social municipal, 2000-2015

| Municipios | | Rezago social 2015 | | | | |
|--------------------|----------|--------------------|------|-------|------|----------|
| | | Muy alto | Alto | Medio | Bajo | Muy bajo |
| Rezago social 2000 | Muy alto | 64 | 18 | | | |
| | Alto | 39 | 223 | 34 | 1 | |
| | Medio | | 16 | 82 | 11 | |
| | Bajo | | 1 | 16 | 31 | |
| | Muy bajo | | | 1 | 16 | 13 |

Municipios que aumentaron su grado de rezago social

Municipios que mantuvieron su grado de rezago social

Municipios que disminuyeron su grado de rezago social

Fuente: Sedesol/DGAP con información del CONEVAL.

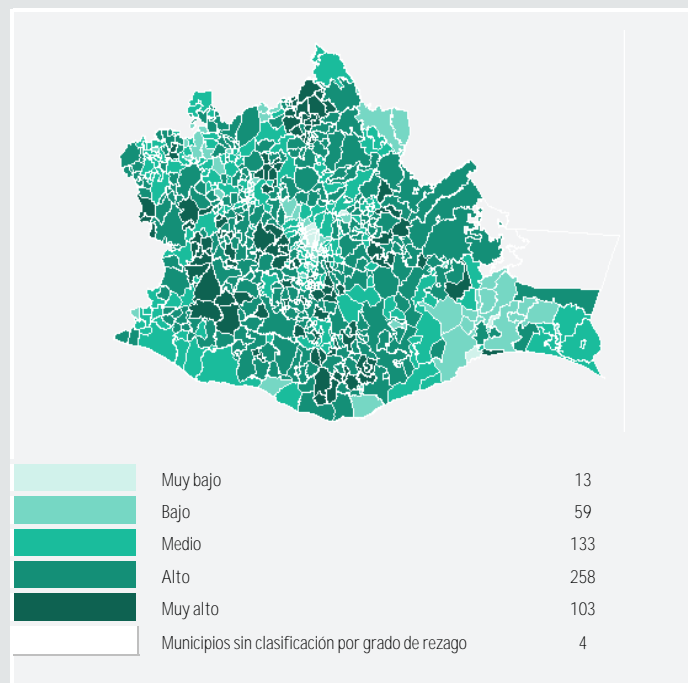
De los 89 municipios de Oaxaca que aumentaron su rezago social en el periodo 2000-2015, destacan los siguientes:

39 pasaron de Alto a Muy alto y 16 de Medio a Alto.

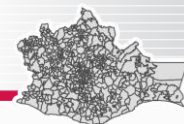
El listado completo de municipios de acuerdo con su grado de rezago social 2015 puede consultarse en la liga:

http://www.coneval.org.mx/Medicion/IRS/Paginas/Indice_Rezago_Social_2015.aspx

IV. Rezago social a nivel municipal, 2015



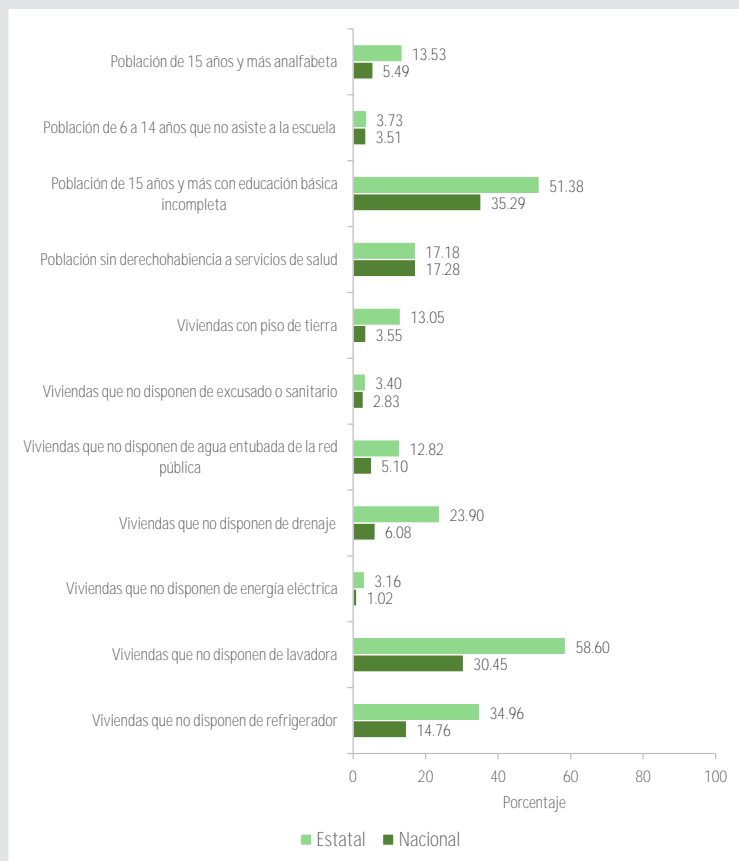
Fuente: SEDESOL/DGAP con información del CONEVAL.



Oaxaca

V. Componentes del Índice de Rezago social estatal y nacional, 2015

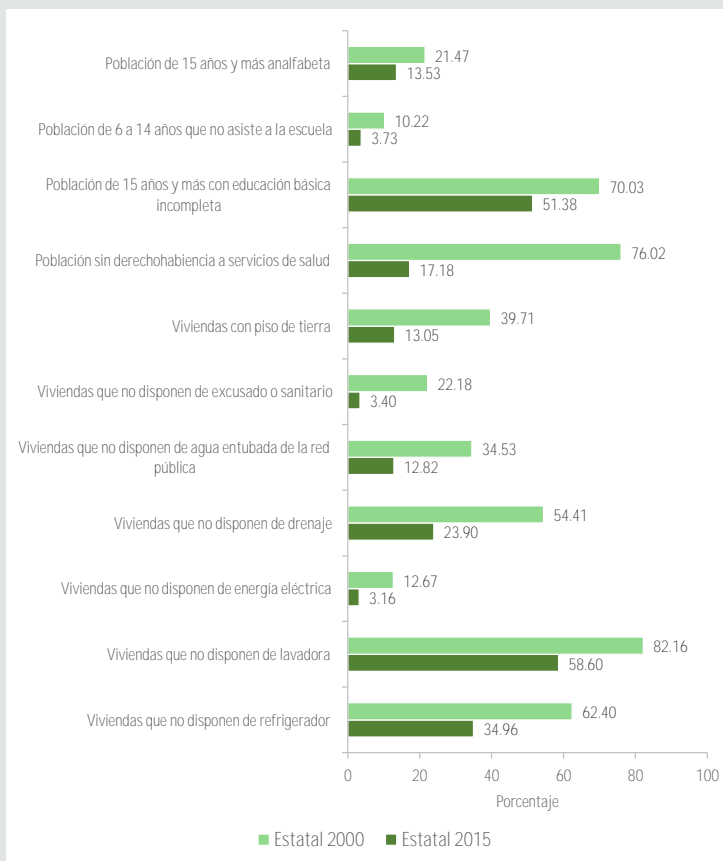
En 2015, la entidad ocupó el primer lugar de rezago social en la escala nacional.



Fuente: Sedesol/DGAP con información del CONEVAL

VI. Componentes del Índice de Rezago Social estatal, 2000-2015

De 2000 a 2015, la entidad pasó del segundo al primer en la escala nacional de rezago social.



Fuente: Sedesol/DGAP con información del CONEVAL

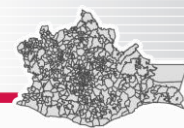
VII. Complementariedades del Fais con otros programas

| Dependencia | Clave presupuestal | Siglas | Nombre del programa |
|----------------------------------------------------------------------------------------------------------------------------------|--------------------|----------|-------------------------------------------------------------------------|
| Comisión Nacional para el Desarrollo de los pueblos Indígenas | S179 | PROII | Programa de Infraestructura Indígena |
| Secretaría de Desarrollo Social-INDESOL | S070 | PCS | Programa de Coinversión Social |
| Secretaría de Desarrollo Social | S061 | P3X1 | Programa 3 x 1 para Migrantes |
| Secretaría de Desarrollo Social | U009 | PCC | Comedores Comunitarios |
| Secretaría de Desarrollo Social | S065 | PAJA | Programa de Atención a Jornaleros Agrícolas |
| Secretaría de Desarrollo Social / Secretaría de Medio Ambiente y Recursos Naturales / Secretaría de Comunicaciones y Transportes | S071 | PET | Programa de Empleo Temporal |
| Secretaría de Desarrollo Agrario, Territorial y Urbano | S273 | PI | Programa de Infraestructura* |
| Secretaría de Desarrollo Agrario, Territorial y Urbano-FONHAPO | S274 | PAV | Programa de Apoyo a la Vivienda** |
| Secretaría de Medio Ambiente y Recursos Naturales-CONAGUA | S274 | PROAGUA | Programa de Agua potable, Alcantarillado y Saneamiento |
| Secretaría de Medio Ambiente y Recursos Naturales-CONAGUA | S274 | APARURAL | Programa de Agua potable, Alcantarillado y Saneamiento (Apartado Rural) |
| Secretaría de Medio Ambiente y Recursos Naturales-CONAGUA | S274 | PROSAN | Programa de tratamiento de Aguas residuales |
| Secretaría de Educación Pública | U082 | PRE | Programa de Reforma Educativa*** |

* Fusión en 2016 de los programas: S048 Hábitat, S256 Fomento a la Urbanización Rural (FUR), S175 Rescate de Espacios Públicos (PREP), S253 Reordenamiento y Rescate de Unidades Habitacionales (PRRUH) y S216 Programa para el Desarrollo de Zonas Prioritarias (re-sectorizado del Ramo 20 Desarrollo Social al Ramo 15 Desarrollo Agrario, Territorial y Urbano).

** Fusión en 2016 de los programas: Vivienda Digna y Vivienda Rural.

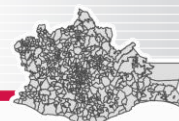
*** Fusión en 2016 de los programas: S029 Escuelas de Calidad y U074 Escuela Digna



Oaxaca

Balance y prospectiva del desarrollo Social en Oaxaca 2017

- El Informe Anual sobre la Situación de Pobreza y Rezago Social en el estado de Oaxaca y sus municipios destaca la reducción consistente del rezago educativo, la carencia por acceso a los servicios de salud y las carencias asociadas a la calidad, espacios y servicios básicos en la vivienda en el periodo comprendido entre 1990 y 2015.
- En el corto plazo, los esfuerzos para abatir la pobreza y garantizar el ejercicio de los derechos sociales en la entidad pueden percibirse por medio de la disminución consistente de cada una de las carencias. Mediante un comparativo de los años 2010 y 2015 se observa que la mayor disminución en puntos porcentuales se dio en la carencia por acceso a los servicios de salud, la cual disminuyó de 44.3% a 17.0%, lo que representa una reducción de 27.3 puntos porcentuales. La mayor disminución porcentual (55.6%) es la del indicador en carencia por acceso al agua entubada en la vivienda, que pasó de 29.4% en 2010 a 13.1% en 2015. Otra caída importante en las carencias se aprecia en el indicador de carencia por acceso al servicio de electricidad en la vivienda, que pasó de 5.1% a 2.9%, lo que implica una disminución de 43.2%.
- La mejor focalización de los recursos del FAIS en Oaxaca se refleja en el impacto positivo de la inversión en el abatimiento del rezago social y la pobreza.
- El combate a la pobreza multidimensional ha estado acompañado por el abatimiento de carencias y el fortalecimiento del ingreso de las personas, a través de acciones que incentivan la creación de empleos formales.
- De acuerdo con los datos del Instituto Mexicano del Seguro Social (IMSS), el número de trabajadores afiliados en Oaxaca se incrementó en 18.7 mil personas en lo que va de la administración.
- Tomando en cuenta los resultados obtenidos, es posible anticipar una mejora en la mayoría de los indicadores de pobreza en la entidad. Algunas áreas de oportunidad se identifican en el reforzamiento del gasto para abatir las siguientes carencias en las que el estado aún presenta rezagos respecto al promedio nacional: carencia por rezago educativo y carencia por servicios de drenaje.



Oaxaca

Anexo: Municipios con cambios en el grado de Rezago Social, 2000- 2015

| Número | Clave municipal | Nombre del Municipio | Grado de rezago social en 2000 | Grado de rezago social en 2015 |
|--------|-----------------|--------------------------------|--------------------------------|--------------------------------|
| 1 | 20007 | Asunción Ocotlán | Alto | Muy alto |
| 2 | 20024 | Cuyamecalco Villa de Zaragoza | Alto | Muy alto |
| 3 | 20041 | Huautla de Jiménez | Alto | Muy alto |
| 4 | 20048 | Magdalena Mixtepec | Alto | Muy alto |
| 5 | 20051 | Magdalena Teitipac | Alto | Muy alto |
| 6 | 20058 | Mazatlán Villa de Flores | Alto | Muy alto |
| 7 | 20069 | La Pe | Alto | Muy alto |
| 8 | 20072 | San José del Progreso | Alto | Muy alto |
| 9 | 20088 | San Andrés Cabecera Nueva | Alto | Muy alto |
| 10 | 20126 | San Cristóbal Amatlán | Alto | Muy alto |
| 11 | 20167 | San José del Peñasco | Alto | Muy alto |
| 12 | 20187 | San Juan Coatzacoapam | Alto | Muy alto |
| 13 | 20189 | San Juan Comaltepec | Alto | Muy alto |
| 14 | 20195 | San Juan Diuxi | Alto | Muy alto |
| 15 | 20208 | San Juan Mixtepec -Dto. 08 - | Alto | Muy alto |
| 16 | 20211 | San Juan Ozolotepec | Alto | Muy alto |
| 17 | 20234 | San Lucas Zoquiápam | Alto | Muy alto |
| 18 | 20252 | San Mateo Peñasco | Alto | Muy alto |
| 19 | 20253 | San Mateo Piñas | Alto | Muy alto |
| 20 | 20274 | San Miguel Piedras | Alto | Muy alto |
| 21 | 20304 | San Pedro Coxcattepec Cántaros | Alto | Muy alto |
| 22 | 20306 | San Pedro el Alto | Alto | Muy alto |
| 23 | 20309 | San Pedro Ixcatlán | Alto | Muy alto |
| 24 | 20311 | San Pedro Jaltepetongo | Alto | Muy alto |
| 25 | 20315 | San Pedro Mártir | Alto | Muy alto |
| 26 | 20322 | San Pedro Ocopetatlillo | Alto | Muy alto |
| 27 | 20372 | Santa Catarina Yosonotú | Alto | Muy alto |
| 28 | 20374 | Santa Cruz Acatepec | Alto | Muy alto |
| 29 | 20377 | Santa Cruz Itundujia | Alto | Muy alto |
| 30 | 20382 | Santa Cruz Tacahua | Alto | Muy alto |
| 31 | 20384 | Santa Cruz Xitla | Alto | Muy alto |
| 32 | 20436 | Santa María Texcatitlán | Alto | Muy alto |
| 33 | 20446 | Santa María Yucuhiti | Alto | Muy alto |
| 34 | 20452 | Santiago Apóstol | Alto | Muy alto |
| 35 | 20480 | Santiago Nundiche | Alto | Muy alto |
| 36 | 20481 | Santiago Nuyoó | Alto | Muy alto |
| 37 | 20532 | Santo Tomás Ocotepec | Alto | Muy alto |
| 38 | 20534 | San Vicente Coatlán | Alto | Muy alto |
| 39 | 20561 | Yaxe | Alto | Muy alto |
| 40 | 20081 | San Agustín Atenango | Medio | Alto |
| 41 | 20103 | San Antonino Castillo Velasco | Medio | Alto |
| 42 | 20114 | San Baltazar Yatzaquí el Bajo | Medio | Alto |
| 43 | 20120 | San Bartolomé Zoogocho | Medio | Alto |
| 44 | 20191 | San Juan Chicomezúchil | Medio | Alto |
| 45 | 20206 | San Juan de los Cués | Medio | Alto |

| Número | Clave municipal | Nombre del Municipio | Grado de rezago social en 2000 | Grado de rezago social en 2015 |
|--------|-----------------|-------------------------------------|--------------------------------|--------------------------------|
| 46 | 20239 | San Martín Huamelúlpam | Medio | Alto |
| 47 | 20267 | San Miguel del Río | Medio | Alto |
| 48 | 20298 | San Pablo Villa de Mitla | Medio | Alto |
| 49 | 20316 | San Pedro Mártir Quiechapa | Medio | Alto |
| 50 | 20340 | San Pedro y San Pablo Tequixtepec | Medio | Alto |
| 51 | 20365 | Santa Catarina Lachatao | Medio | Alto |
| 52 | 20443 | Santa María Yavesia | Medio | Alto |
| 53 | 20541 | Tanetze de Zaragoza | Medio | Alto |
| 54 | 20549 | Tezoatlán de Segura y Luna | Medio | Alto |
| 55 | 20558 | Valerio Trujano | Medio | Alto |
| 56 | 20006 | Asunción Nochistlán | Bajo | Medio |
| 57 | 20021 | Cosolapa | Bajo | Medio |
| 58 | 20023 | Cuicilpan de Guerrero | Bajo | Medio |
| 59 | 20129 | San Cristóbal Suchixtlahuaca | Bajo | Medio |
| 60 | 20132 | San Dionisio Ocotlán | Bajo | Medio |
| 61 | 20215 | San Juan Sayulitepec | Bajo | Medio |
| 62 | 20237 | San Marcos Arteaga | Bajo | Medio |
| 63 | 20339 | San Pedro y San Pablo Teposcolula | Bajo | Medio |
| 64 | 20397 | Heroica Ciudad de Tlaxiaco | Bajo | Medio |
| 65 | 20431 | Santa María Tecomavaca | Bajo | Medio |
| 66 | 20459 | Santiago Chazumba | Bajo | Medio |
| 67 | 20472 | Santiago Laollaga | Bajo | Medio |
| 68 | 20493 | Santiago Tillo | Bajo | Medio |
| 69 | 20523 | Santo Domingo Yanhuitlán | Bajo | Medio |
| 70 | 20528 | Santos Reyes Tepejillo | Bajo | Alto |
| 71 | 20539 | Soledad Etla | Bajo | Medio |
| 72 | 20551 | Tlacolula de Matamoros | Bajo | Medio |
| 73 | 20010 | El Barrio de la Soledad | Muy bajo | Bajo |
| 74 | 20014 | Ciudad Ixtepec | Muy bajo | Bajo |
| 75 | 20033 | Guadalupe Etla | Muy bajo | Bajo |
| 76 | 20039 | Heroica Ciudad de Huajuapán de León | Muy bajo | Bajo |
| 77 | 20078 | Rojas de Cuauhtémoc | Muy bajo | Bajo |
| 78 | 20096 | San Andrés Sinaxtla | Muy bajo | Bajo |
| 79 | 20102 | San Andrés Zautla | Muy bajo | Medio |
| 80 | 20115 | San Bartolo Coyotepec | Muy bajo | Bajo |
| 81 | 20174 | Ánimas Trujano | Muy bajo | Bajo |
| 82 | 20184 | San Juan Bautista Tuxtepec | Muy bajo | Bajo |
| 83 | 20192 | San Juan Chilteca | Muy bajo | Bajo |
| 84 | 20227 | San Lorenzo Cacaotepec | Muy bajo | Bajo |
| 85 | 20305 | San Pedro Comitancillo | Muy bajo | Bajo |
| 86 | 20338 | Villa de Etla | Muy bajo | Bajo |
| 87 | 20375 | Santa Cruz Amilpas | Muy bajo | Bajo |
| 88 | 20385 | Santa Cruz Xoxocotlán | Muy bajo | Bajo |
| 89 | 20557 | Unión Hidalgo | Muy bajo | Bajo |